

# EVIDENČNÍ LIST HLÁSNÉHO PROFILU

## BÍLOVEC (BÍLOVKA)

KATEGORIE:

**C**


**Tok:** Bílovka  
**Stanice:** Bílovec (Bílovka)  
**GPS:** 49.75309°N, 18.01792°E  
**Obec:** Bílovec  
**ORP:** Bílovec  
**Kraj:** Moravskoslezský

Profil kategorie C je umístěn na pravém břehu Bílovky na mostě u průmyslového areálu MASSAG, a.s. Provozovatelem je Povodí Odry, státní podnik.




**Číslo hydrologického pořadí: 2-01-01-1170**

**Provozovatel stanice: Povodí Odry, státní podnik**

**Poznámka:**



### Stupně povodňové aktivity (cm)

I.SPA	bdělost		160
II.SPA	pohotovost		190
III.SPA	ohrožení		230

### Četnost hlášení SPA

I.SPA	min. 1x denně
II.SPA	min. 4 x denně
III.SPA	každé 3 hodiny

**Vodočetná lať: ANO**

**Přenos dat: ANO**

**SMS: ANO**

**Centrum automatického sběru dat: [www.pod.cz](http://www.pod.cz)**

**Naměřená data jsou dostupná na:**

**<https://app.pod.cz/portal/SaP/cz/PC/Mereni.aspx?id=300058631&oid=1>**