

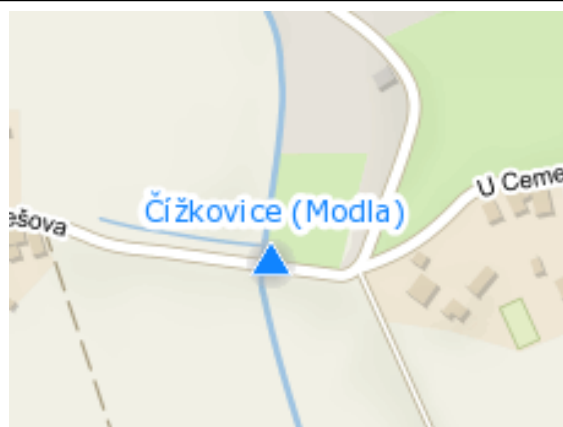
EVIDENČNÍ LIST HLÁSNÉHO PROFILU

ČÍŽKOVICE (MODLA)

KATEGORIE:

C

Tok: Modla
Stanice: Čížkovice (Modla)
GPS: 50.4844401°N, 14.0431953°E
Obec: Čížkovice
ORP: Lovosice
Kraj: Ústecký

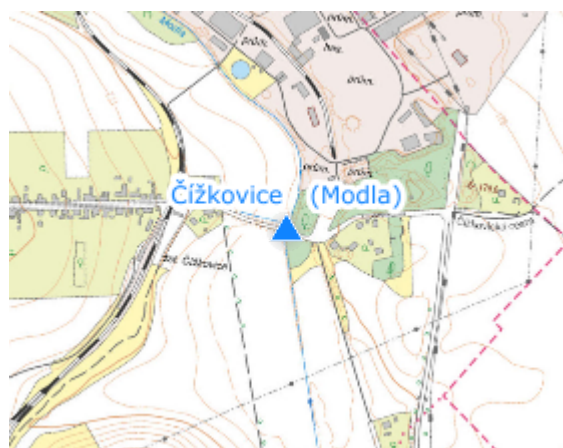


Hlásný profil kat. C je umístěn na mostu silnice vedoucí z Čížkovic k cementárně. Provozovatelem je Krajský úřad Ústeckého kraje. Platnost SPA pro obce: Čížkovice, Sulejovice, Lukavec (revize SPA - 11/2014).




Číslo hydrologického pořadí: 1-13-05-004

Provozovatel stanice: Krajský úřad Ústeckého kraje

Poznámka:



Stupně povodňové aktivity (cm)

I.SPA	bdělost		100
II.SPA	pohotovost		120
III.SPA	ohrožení		140

Četnost hlášení SPA

I.SPA	min. 1x denně
II.SPA	min. 2x denně
III.SPA	min. 3x denně

Vodočetná lať: NE

Přenos dat: ANO

SMS: NE

Centrum automatického sběru dat: Povodňový systém Ústeckého kraje

Naměřená data jsou dostupná na:

https://voda.kr-ustecky.cz/WEB_SESO/DVT_main/Default.aspx?url=https://195.113.213.35/web_seso/dvtsite_public&X=0