

EVIDENČNÍ LIST HLÁSNÉHO PROFILU

KATEGORIE:

DLOUHÁ LOUČKA (OSLAVA)

Tok: Oslava
Stanice: Dlouhá Loučka (Oslava)
GPS: 49.8213300°N, 17.1987881°E
Obec: Dlouhá Loučka
ORP: Uničov
Kraj: Olomoucký



Hlásný profil kat. C se nachází v obci Dlouhá Loučka na mostě přes vodní tok Oslava. Jedná se o čidlo č. 5 nacházející se na horním toku Oslava na ř. km 6,95. Provozovatelem je obec Dlouhá Loučka.




Číslo hydrologického pořadí:

Provozovatel stanice: Dlouhá Loučka

Poznámka:



Stupně povodňové aktivity (cm)

I.SPA	bdělost		120
II.SPA	pohotovost		140
III.SPA	ohrožení		180

Četnost hlášení SPA

I.SPA	min. 1x denně
II.SPA	min. 2x denně
III.SPA	min. 3x denně

Vodočetná lať: NE

Přenos dat: ANO

SMS: ANO

Naměřená data jsou dostupná na: <http://hladiny-vox.pwsplus.eu/Senzors/Details/23018>