

# EVIDENČNÍ LIST HLÁSNÉHO PROFILU

**DUBÍ Č. P. 166 (BYSTŘICE)**

KATEGORIE:

**C**

**Tok:** Bystřice  
**Stanice:** Dubí č. p. 166 (Bystřice)  
**GPS:** 50.68334°N, 13.78822°E  
**Obec:** Dubí  
**ORP:** Teplice  
**Kraj:** Ústecký kraj

Hlásný profil v intravilánu města Dubí v blízkosti objektu č. p. 166. Provozovatelem stanice je město Dubí

**Číslo hydrologického pořadí: 1-14-01-075**

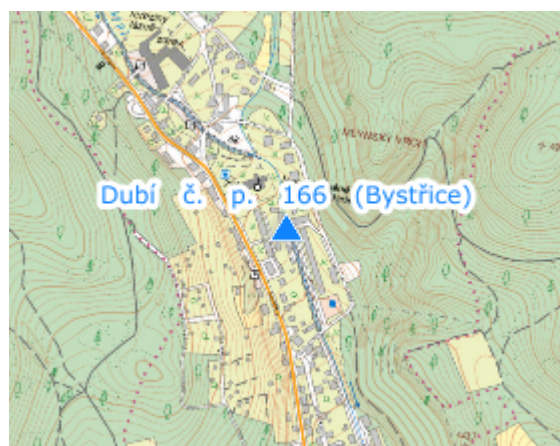
**Provozovatel stanice: Město Dubí**

**Příjemci varovných SMS zpráv:**



Starosta města Dubí

Tajemník města Dubí

**Poznámka:**



## Stupně povodňové aktivity (cm)

I.SPA	bdělost		80
II.SPA	pohotovost		130
III.SPA	ohrožení		160

## Četnost hlášení SPA

I.SPA	1x denně
II.SPA	4x denně
III.SPA	3 hod hlášení

**Vodočetná lať: ANO**

**Přenos dat: ANO**

**SMS: ANO**

**Naměřená data jsou dostupná na: <https://www.vop-povodnovyportal.cz/admin/cidla/detail/727>**