

EVIDENČNÍ LIST HLÁSNÉHO PROFILU

KATEGORIE:

HLUBOČKY H3 (BYSTŘICE)

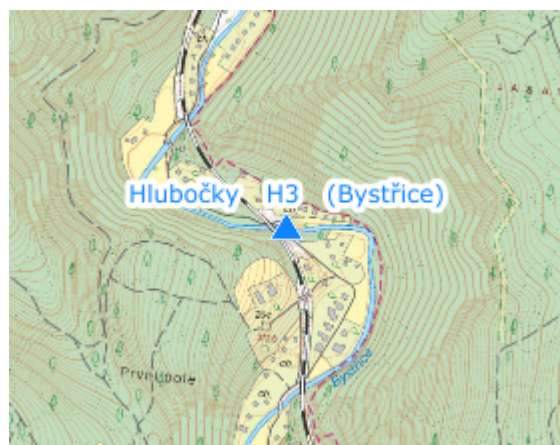
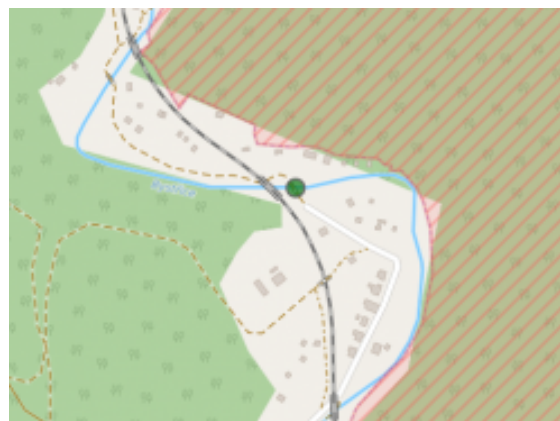
Tok: Bystřice
Stanice: Hlubočky H3 (Bystřice)
GPS: 49.6783492°N, 17.4409503°E
Obec: Hlubočky
ORP: Olomouc
Kraj: Olomoucký kraj

Na silničním mostě přes tok Bystřice vedoucí dále k domu ev. č. 213.




Číslo hydrologického pořadí:

Provozovatel stanice:

Poznámka:



Stupně povodňové aktivity (cm)

I.SPA	bdělost		100
II.SPA	pohotovost		140
III.SPA	ohrožení		170

Četnost hlášení SPA

I.SPA	min. 1x denně
II.SPA	min. 2x denně
III.SPA	min. 3x denně

Vodočetná lať: **NE**

Přenos dat: **NE**

SMS: **NE**

Centrum automatického sběru dat: [web hladiny.cz](http://web.hladiny.cz)

Naměřená data jsou dostupná na: <https://www.hladiny.cz/cz/cs#lvs#graph#50749#H-Hlubočky-3>