

# EVIDENČNÍ LIST HLÁSNÉHO PROFILU

## LIPOVÁ (LIŠČÍ POTOK)

KATEGORIE:

**C**

**Tok:** Liščí potok  
**Stanice:** Lipová (Liščí potok)  
**GPS:** 51.0111414°N, 14.3586461°E  
**Obec:** Lipová  
**ORP:** Rumburk  
**Kraj:** Ústecký

Hlásný profil kategorie C Lipová (Liščí potok) se nachází na betonové mostní konstrukci (266-018), která je součástí komunikace II. třídy II/266 v intravilánu obce Lipová. Vodoměrná stanice je vybavena ultrazvukovým hladinoměrným čidlem s automatickým přenosem dat. Provozovatelem hlásného profilu je Ústecký kraj.

**Číslo hydrologického pořadí: 1-15-01-023**




**Provozovatel stanice: Ústecký kraj**

**Poznámka:**

Platnost SPA: Intravilán obce Lipová



### Stupně povodňové aktivity (cm)

I.SPA	bdělost		70
II.SPA	pohotovost		90
III.SPA	ohrožení		110

### Četnost hlášení SPA

I.SPA	min. 2x denně
II.SPA	3x denně
III.SPA	po 3 hodinách

**Vodočetná lať: NE**

**Přenos dat: ANO**

**SMS: ANO**

**Naměřená data jsou dostupná na: <https://voda.portabo.cz/voda3?stanice=RU-03>**