

EVIDENČNÍ LIST HLÁSNÉHO PROFILU

ONDRÁŠOV - MORAVSKÝ BEROUN (BYSTŘICE)

KATEGORIE:

C

Tok: Bystřice
Stanice: Ondrášov - Moravský Beroun (Bystřice)
GPS: 49.7964°N, 17.4242°E
Obec: Moravský Beroun
ORP: Šternberk
Kraj: Olomoucký

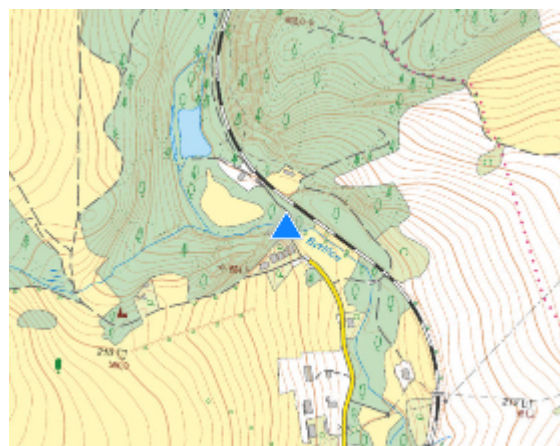


Hlásný profil kat. C Ondrášov - Moravský Beroun, Bystřice se nachází na mostku u č. p. 5 a 6 (ř. km 44,19). Jedná se o hladinoměrné čidlo s automatickým přenosem dat a zasíláním varovných sms. Provozovatelem profilu je město Moravský Beroun.



Číslo hydrologického pořadí: 4-10-03-092
Nejvyšší zaznamenaný stav: 76cm (01.01.1970)

Provozovatel stanice: Město Moravský Beroun

Poznámka:



Stupně povodňové aktivity (cm)

I.SPA	bdělost		80
II.SPA	pohotovost		100
III.SPA	ohrožení		110

Četnost hlášení SPA

I.SPA	1x denně
II.SPA	4x denně
III.SPA	3h hlášení

Vodočetná lať: NE

Přenos dat: ANO

SMS: ANO

Naměřená data jsou dostupná na: <https://hladiny.cz/cz/#lvs#graph#23878#Ondrasov>