

EVIDENČNÍ LIST HLÁSNÉHO PROFILU

OTONOVICE (VALOVÁ)

KATEGORIE:

C

Tok: Valová
Stanice: Otonovice (Valová)
GPS: 49.44055°N, 17.18874°E
Obec: Hrubčice
ORP: Prostějov
Kraj: Olomoucký



Hlásný profil kat. C je umístěn na silničním mostu č. 4341-1 přes tok Valová v místní části obce Hrubčice - Otonovice. Profil je osazen ultrazvukovým bezkontaktním hladinoměrným čidlem s automatickým přenosem naměřených dat a s možností zaslání varovných SMS zpráv. Profil monitoruje hlídková služba obce. Příjemci zpráv o výšce hladiny jsou starostové obcí Hrubčice a Bedihošť. Provozovatelem hladinoměru je obec Hrubčice.

Číslo hydrologického pořadí: 4-12-01-0600-0-00

Provozovatel stanice: obec Hrubčice

Příjemci varovných SMS zpráv:

Starosta obce Hrubčice




Starosta obce Bedihošť

Poznámka:

Obec Hrubčice varuje povodňové orgány obcí Ivaň a Oplocany, které se nachází níže na toku Valové, a také informuje příslušné ORP (Prostějov).



Stupně povodňové aktivity (cm)

I.SPA	bdělost		190
II.SPA	pohotovost		230
III.SPA	ohrožení		250

Četnost hlášení SPA

I.SPA	min. 1x denně
II.SPA	min. 2x denně
III.SPA	min. 3x denně

Vodočetná lať: ANO

Přenos dat: ANO

SMS: ANO

Centrum automatického sběru dat: <http://www.hladiny.cz>

Naměřená data jsou dostupná na: <https://www.hladiny.cz/cz/#lvs#graph#50002#Otonovice-H>