

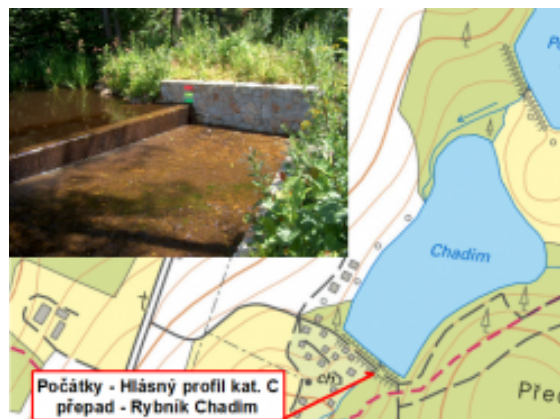
EVIDENČNÍ LIST HLÁSNÉHO PROFILU

POČÁTKY - PŘEPAD - RYBNÍK CHADIM

KATEGORIE:

C

Tok: Počátecký potok
Stanice: Počátky - přepad - Rybník Chadim
GPS: 49.282546°N, 15.245960°E
Obec: Polesí
ORP: Pelhřimov
Kraj: Vysočina

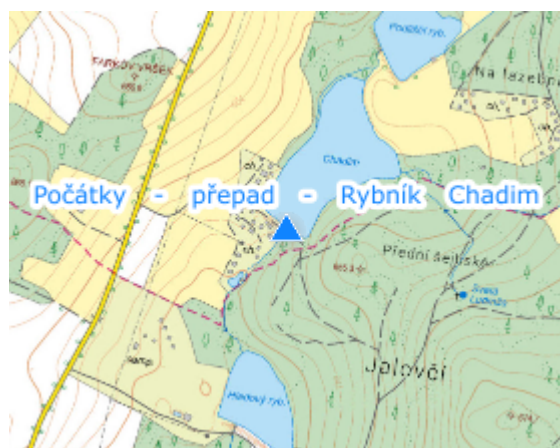


Pomocný profil kategorie C je umístěn na přepadu rybníka Chadim. Jsou zde vyznačeny orientační SPA. Úrovně SPA jsou měřeny od spodní hrany přepadu.



Číslo hydrologického pořadí:

Provozovatel stanice: Město Počátky

Poznámka:



Stupně povodňové aktivity (cm)

I.SPA	bdělost		15
II.SPA	pohotovost		35
III.SPA	ohrožení		60

Četnost hlášení SPA

I.SPA	min. 1x denně
II.SPA	min. 2x denně
III.SPA	min. 3x denně

Vodočetná lať: NE

Přenos dat: NE

SMS: NE