

EVIDENČNÍ LIST HLÁSNÉHO PROFILU

SEDLNICE (SEDLNICE)

KATEGORIE:

C

Tok: Sedlnice
Stanice: Sedlnice (Sedlnice)
GPS: 49.6589194°N, 18.0863069°E
Obec: Sedlnice
ORP: Nový Jičín
Kraj: Moravskoslezský

Profil ve správě Povodí Odry, státní podnik se nachází v obci Sedlnice na ř. km 5,3 u mostu nedaleko kostela.




Číslo hydrologického pořadí: 2-01-01-1130-0-00

Provozovatel stanice: Povodí Odry, s.p.

Poznámka:



Stupně povodňové aktivity (cm)

I.SPA	bdělost		180
II.SPA	pohotovost		230
III.SPA	ohrožení		280

Četnost hlášení SPA

I.SPA	min. 1x denně
II.SPA	min. 4 x denně
III.SPA	každé 3 hodiny

Vodočetná lať: ANO

Přenos dat: ANO

SMS: NE

Centrum automatického sběru dat: www.pod.cz

Naměřená data jsou dostupná na:

<https://app.pod.cz/portal/SaP/cz/PC/Mereni.aspx?id=300058632&oid=1>