

EVIDENČNÍ LIST HLÁSNÉHO PROFILU

SKALIČKA (LUBĚ)

KATEGORIE:

C

Tok: Lubě
Stanice: Skalička (Lubě)
GPS: 49.212117°N, 16.304310°E
Obec: Skalička
ORP: Tišnov
Kraj: Jihomoravský



Hlásný profil kat. C se nachází na mostě, který je součástí nově vybudované cyklostezky cca 2,4 km protiproudě od Malhostovic, nedaleko obce Skalička. Hlásný profil obsahuje ultrazvukové čidlo s online přenosem dat a vodočetnou laň. Provozovatelem hladinoměru je obec Malhostovice.




Číslo hydrologického pořadí: 4-15-01-124

Provozovatel stanice: Obec Malhostovice

Poznámka:



Stupně povodňové aktivity (cm)

I.SPA	bdělost		80
II.SPA	pohotovost		120
III.SPA	ohrožení		140

Četnost hlášení SPA

I.SPA	2x denně
II.SPA	3x denně
III.SPA	3 hodinové hlášení

Vodočetná laň: ANO

Přenos dat: ANO

SMS: ANO

Naměřená data jsou dostupná na: <https://povodnovyportal.cz/admin/cidla/detail/510>