

EVIDENČNÍ LIST HLÁSNÉHO PROFILU

UHŘÍNOV (BALINKA)

KATEGORIE:

C

Tok: Balinka
Stanice: Uhřínov (Balinka)
GPS: 49.34799°N, 15.94137°E
Obec: Uhřínov
ORP: Velké Meziříčí
Kraj: Vysočina



Hlásný profil kat. C se nachází na jihovýchodě Uhřínova na mostní konstrukci silnice na Velké Meziříčí. Profil je osazen ultrazvukovým bezkontaktním hladinovým čidlem s automatickým přenosem naměřených dat. Vývoj stavu hladiny v hlásném profilu sleduje povodňový orgán obce Uhřínov. Informace o vývoji stavu hladiny předává povodňovým orgánům města Velké Meziříčí, obce Baliny a ORP Velké Meziříčí. Vlastníkem a provozovatelem je obec Uhřínov.

Číslo hydrologického pořadí: 4-16-02-036

Provozovatel stanice: Obec Uhřínov

Příjemci varovných SMS zpráv:




starosta obce

vedoucí OŽP, MěÚ Velké Meziříčí

Poznámka:



Stupně povodňové aktivity (cm)

I.SPA	bdělost		160
II.SPA	pohotovost		200
III.SPA	ohrožení		260

Četnost hlášení SPA

I.SPA	1x denně
II.SPA	2x denně
III.SPA	3x denně

Vodočetná lať: ANO

Přenos dat: ANO

SMS: ANO

Centrum automatického sběru dat: <http://www.hladiny.cz>

Naměřená data jsou dostupná na: <https://hladiny.cz/cz/#lvs#graph#50113#Uhrinov-H>