

EVIDENČNÍ LIST HLÁSNÉHO PROFILU

VARNSDORF SEVER (MANDAVA)

KATEGORIE:

C

Tok: Mandava
Stanice: Varnsdorf sever (Mandava)
GPS: 50.9201545°N, 14.6074172°E
Obec: Varnsdorf
ORP: Varnsdorf
Kraj: Ústecký

Vodoměrná stanice je umístěna na mostní konstrukci přes vodní tok Mandava, která se nachází v severní části intravilánu města Varnsdorf. Vodoměrná stanice je složena z ultrazvukového vodoměrného čidla a vodočetné laťe.




Číslo hydrologického pořadí: 2-04-08-005

Provozovatel stanice: Město Varnsdorf

Poznámka:



Stupně povodňové aktivity (cm)

I.SPA	bdělost		80
II.SPA	pohotovost		100
III.SPA	ohrožení		125

Četnost hlášení SPA

I.SPA	2x denně
II.SPA	3x denně
III.SPA	3hodinové hlášení

Vodočetná lať: ANO

Přenos dat: ANO

SMS: NE

Centrum automatického sběru dat: <http://hladiny.cz/>

Naměřená data jsou dostupná na: <https://hladiny.cz/cz/#lvs#graph#50382#H-Varnsdorf>