

EVIDENČNÍ LIST HLÁSNÉHO PROFILU

VD NÝRSKO (ÚHLAVA)

KATEGORIE:

C

Tok: Úhlava
Stanice: VD Nýrsko (Úhlava)
GPS: 49.26137°N, 13.14425°E
Obec: Nýrsko
ORP: Klatov
Kraj: Plzeňský

Hlásný profil kat. C se nachází při východní hranici obce Stará Lhota s městysem Dešenice na vodním toku Úhlava pod vodní nádrží Nýrsko. Profil je osazen ultrazvukovým bezkontaktním hladinovým čidlem s automatickým přenosem naměřených dat. Hlásný profil je ve správě Povodí Vltavy, státní podnik.





Číslo hydrologického pořadí: 10-10-03-007

Provozovatel stanice: Povodí Vltavy, státní podnik

Poznámka:



Stupně povodňové aktivity (cm)

I.SPA	bdělost		75
II.SPA	pohotovost		100
III.SPA	ohrožení		125
IV.SPA	extrémní ohrožení		218

Četnost hlášení SPA

I.SPA	min. 1x denně
II.SPA	min. 2x denně
III.SPA	min. 3x denně

Vodočetná lať: ANO

Přenos dat: ANO

SMS: NE

Centrum automatického sběru dat:

<http://www.pvl.cz/portal/SaP/cz/pc/CelkovaMapa.aspx?oid=3&data=1>

Naměřená data jsou dostupná na:

<https://www.pvl.cz/portal/SaP/cz/pc/Mereni.aspx?id=UHSL&oid=3>