

EVIDENČNÍ LIST HLÁSNÉHO PROFILU

VŠEMYSLICE (KARLOVKA)

KATEGORIE:

C

Tok: Karlovka
Stanice: Všemyslice (Karlovka)
GPS: 49.2277°N, 14.3281°E
Obec: Všemyslice
ORP: Týn nad Vltavou
Kraj: Jihočeský

Hlásný profil Všemyslice se nachází na silnici II. třídy č. 138 v místní části Všečeč blízko č. p. 60. Jedná se o vodoměrnou stanici (UV sonda) a vodočetnou lať.




Číslo hydrologického pořadí: 1-07-05-0020-0-00

Provozovatel stanice: Obec Všemyslice

Poznámka:



Stupně povodňové aktivity (cm)

I.SPA	bdělost		80
II.SPA	pohotovost		110
III.SPA	ohrožení		130

Četnost hlášení SPA

I.SPA	min 1x denně
II.SPA	min 4x denně
III.SPA	každé 3h

Vodočetná lať: ANO

Přenos dat: ANO

SMS: NE

Naměřená data jsou dostupná na: <https://www.hladiny.cz/cz/#lvs#graph#50342#H-Vsetec>