

EVIDENČNÍ LIST HLÁSNÉHO PROFILU

ZBRASLAVEC (ÚMOŘÍ)

KATEGORIE:

C

Tok: Úmoří
Stanice: Zbraslavec (Úmoří)
GPS: 49.48165°N, 16.52940°E
Obec: Zbraslavec
ORP: Boskovice
Kraj: Jihomoravský

Hladinoměr kategorie C se nachází na mostě u domu č. p. 16, na pozemku 579/11, přibližně 1,5 km protiproudě od intravilánu Drnovic. Vodoměrná stanice je opatřena ultrazvukovou sondou. Součástí hlásného profilu je také vodočetná lať. Provozovatelem je obec Drnovice.

Číslo hydrologického pořadí: 4-15-02-0440-0-00

Provozovatel stanice: **Obec Drnovice**

Příjemci varovných SMS zpráv:

předseda PK

místopředseda PK




velitel JSDH

starosta SDH

Poznámka:



Stupně povodňové aktivity (cm)

I.SPA	bdělost		100
II.SPA	pohotovost		120
III.SPA	ohrožení		150

Četnost hlášení SPA

I.SPA	min 1x denně
II.SPA	min 4x denně
III.SPA	každé 3h

Vodočetná lať: **ANO**

Přenos dat: **ANO**

SMS: **ANO**

Centrum automatického sběru dat: <http://hladiny.cz>

Naměřená data jsou dostupná na: <https://hladiny.cz/cz/#lvs#graph#50323#H-Zbraslavec>