

EVIDENČNÍ LIST HLÁSNÉHO PROFILU

ZUBŘÍ (STAROZUBERSKÝ POTOK)

KATEGORIE:

C

Tok: Starozuberský potok
Stanice: Zubří (Starozuberský potok)
GPS: 49.48882°N, 18.10404°E
Obec: Zubří
ORP: Rožnov pod Radhoštěm
Kraj: Zlínský



Hladinoměrné čidlo s automatickým odesíláním dat se nachází na mostku přes Starozuberský potok. Profil monitoruje hlídková služba města, dále je profil vybaven automatickým přenosem dat s možností zasílání varovných sms zpráv. Příjemce zpráv o výšce hladiny je Městský úřad Zubří. Město dále varuje obec Zašová, která se nachází níže na toku pod městem a dále varuje příslušné ORP (Rožnov pod Radhoštěm).

Číslo hydrologického pořadí: 4-11-01-111
Nejvyšší zaznamenaný stav: 9 753cm (01.01.1970)

Provozovatel stanice: Město Zubří

Příjemci varovných SMS zpráv:




předseda povodňové komise

místopředseda povodňové komise

Poznámka:



Stupně povodňové aktivity (cm)

I.SPA	bdělost		71
II.SPA	pohotovost		93
III.SPA	ohrožení		111

Četnost hlášení SPA

I.SPA	1x denně
II.SPA	4x denně
III.SPA	3 h hlášení

Vodočetná lať: NE

Přenos dat: ANO

SMS: ANO

Centrum automatického sběru dat: <http://www.edpp.cz>

Naměřená data jsou dostupná na: <https://www.edpp.cz/zarizeni/zubri-starozubersky-potok/>